Gemeinde Birsfelden **

Schnitt A - A'

kantonale Vorprüfung | öffentliche Mitwirkung

Quartierplanung Zentrum

Schnittpläne und Nutzung

1:500

Exemplar	Inventar Nr.
Beschluss des Gemeinderates:	Namens des Gemeinderates
Beschluss des Einwohnerrates:	Der Präsident: Der Gemeindeschreiber:
Referendumsfrist:	
Urnenabstimmung:	
Publikation der Planauflage	
im Amtsblatt Nr. vom	
Planauflage:	
Vom Regierungsrat des Kantons Basel-Landschaft	Die Landschreiberin:
genehmigt mit Beschluss Nr.	
vom	
Publikation des Regierungsratsbeschlusses	
im Amtsblatt Nr. vom	

jermann Geoinformation Vermessung Raumplanung

- -

Altenmatteweg 1 4144 Arlesheim Telefon 061 706 93 93 Telefax 061 706 93 94 www.jermann-ag.ch

Jermann Ingenieure + Geometer AG	Datum:	13.04.2023	bearbeitet:	suj
Altenmatteweg 1	F	04.0 50.4		
4144 Arlesheim	Format:	84.0 x 59.4 cm	geprüft:	
Telefon 061 706 93 93	AuftragsNr:	41.00153		
Telefax 061 706 93 94 www.jermann-ag.ch	Projekt:	QP_Zentrum_Schnitte.mxd		

Rechtsverbindlicher Inhalt

Baubereich oberirdische Bauten

Gebäudehöhe in Meter ab massgebendem Terrain

Nutzungsverteilung

Wohnnutzung Gewerbe- und Dienstleistungsnutzung Gemeindenutzung/Schalterbetrieb

.XXX

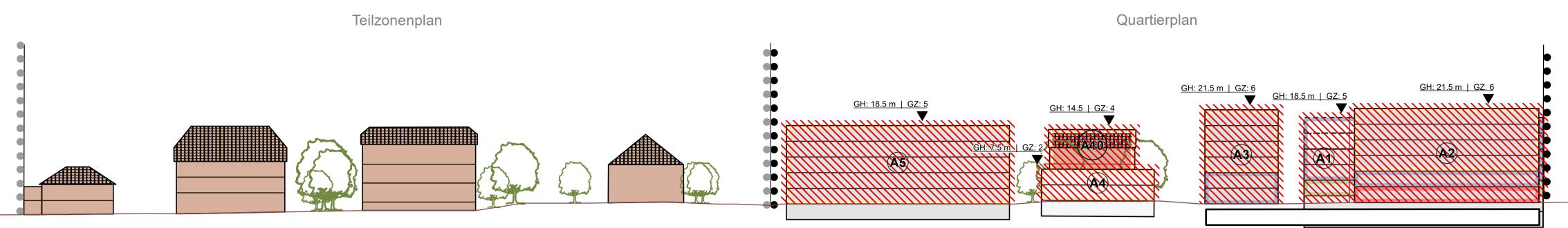
- Öffentliche Nutzung
- Publikumsintensive Nutzung
- Schul- und Kindergartennutzung

Orientierender Inhalt

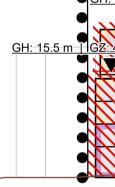
. –		,	
¦		i	
ا _		I	
	\bigcirc		

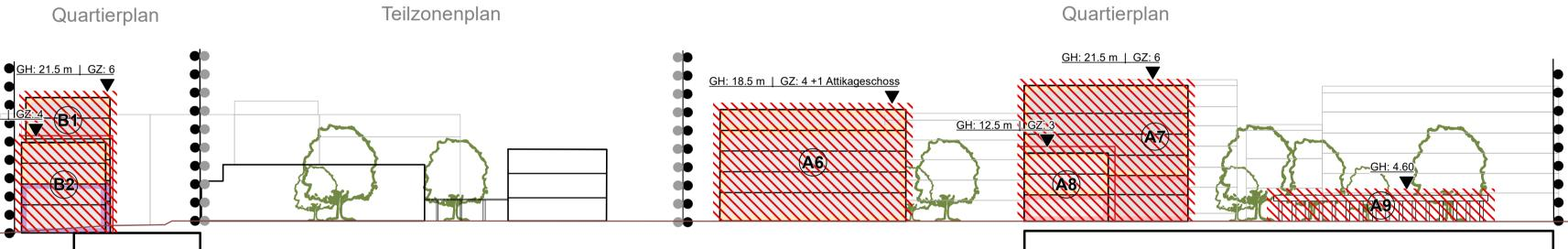
Terrain Erweiterungspoential Gemeindeverwaltung Bäume

Schnitt C - C'

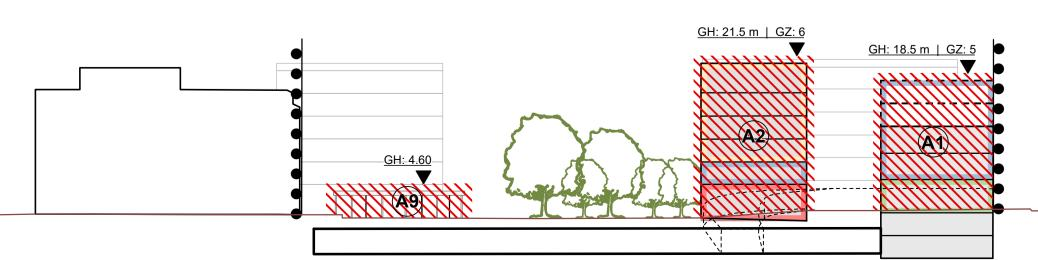


Schnitt B - B'





Quartierplan



—

